

CONCORSO PUBBLICO PER TITOLI ED ESAMI PER LA COPERTURA DI 2 POSTI DI OPERATORE TURISTICO – AMMINISTRATIVO – 5. QUALIFICA FUNZIONALE RISERVATI 1 AL GRUPPO LINGUISTICO ITALIANO E 1 AL GRUPPO LINGUISTICO TEDESCO

TRACCIA PROVA PC

Traccia A

Tabelle 1. Ankünfte nach Betriebsart, April 2021

Betriebsart	Kategorie	Ankünfte
Gastgewerbliche Betriebe	4-5 Sterne	16294
	3 Sterne	11931
	1-2 Sterne	3344
	Residence	1859
Nicht-gastgewerbliche Betriebe	Campingplätze	838
	Privatquartiere	1619
	Urlaub auf dem Bauernhof	1401
	Andere Betriebe	418

Nella tabella 1 sono elencati gli arrivi turistici di Aprile 2021.

1. Calcolare il totale degli arrivi, suddividendo anche tra esercizi alberghieri e non-alberghieri.

Tabelle 2. Übernachtungen nach Betriebsart Insgesamt, April 2021

Gastgewerbliche Betriebe	94306
--------------------------	-------

Nicht-gastgewerbliche Betriebe

21824

Quelle: Astat

2. Utilizzando i dati della tabella 2 calcolare la permanenza media in giorni dei turisti negli esercizi alberghieri.
3. Creare un breve promemoria che riporti i risultati ottenuti usando Microsoft Word che abbia le seguenti caratteristiche:
 - massimo 75 parole;
 - interlinea: 1,5;
 - dimensione font: 14pt;
 - numeri in grassetto;
 - piè di pagina con la data di oggi.
4. Salvare entrambi i documenti in una cartella sul desktop chiamata "arrivi aprile 2021".

Traccia B

Ankünfte nach Herkunftsland, September 2020

Herkunftsländer	Ankünfte
Afrika	356
Andere Länder	260
Belgien	6333
Dänemark	712
Deutschland	370997
Finnland	65
Frankreich	4021
Griechenland	67

Azienda di Soggiorno e Turismo di Bolzano

Verkehrsamt der Stadt Bozen

Tourism Board

Via Alto Adige 60 | Südtiroler Straße, 60

I-39100 Bolzano Bozen

T +39 0471 307030

michela.gallo@bolzano-bozen.it

tourismbz@pec.bolzano-bozen

www.bolzano-bozen.it





Irland	212
Italien	192058
Japan	45
Kanada	174
Kroatien	164
Luxemburg	1227
Niederlande	12908
Norwegen	101
Österreich	33325
Polen	1805
Portugal	274
Russland	366
Schweden	489
Schweiz und Liechtenstein	48749
Slowakei	380
Slowenien	969
Sonstiges Länder Asiens	794
Spanien	476

Azienda di Soggiorno e Turismo di Bolzano
Verkehrsamt der Stadt Bozen
Tourism Board
Via Alto Adige 60 | Südtiroler Straße, 60
I-39100 Bolzano Bozen
T +39 0471 307030
michela.gallo@bolzano-bozen.it
tourismbz@pec.bolzano-bozen
www.bolzano-bozen.it









Südamerika	445
Tschechische Republik	1902
Türkei	61
Übriges Europa	2036
Ungarn	224
Vereinigte Staaten	1134
Vereinigtes Königreich	2390

La tabella riporta gli arrivi turistici di settembre 2020 suddivisi per paesi di provenienza.

1. Creare un grafico che riporti i dati dei sette paesi dai quali arrivano più turisti e riportare la somma di tutti gli altri paesi in una sola voce chiamata "altri";
2. Creare un documento Word in cui riportare il grafico e una tabella con i sette paesi dai quali arrivano più turisti, la voce "altri" e il totale di turisti arrivati a settembre 2020;
3. Aggiungere una nota a piè di pagina che riporti i paesi riportati in questa tabella e raggruppati in "altri".
4. Salvare entrambi i documenti in una cartella sul desktop chiamata "paesi di provenienza".

Traccia C

 <p>ESCURSIONE · BOLZANO E DINTORNI</p> <p>Passaggiata Sant'Osvaldo: sapore mediterraneo alle porte di Bolzano</p> <p>TOP facile</p> <p>↔ 2,3 km ▲ 113m ⌚ 0:47 ore ▼ 16m</p> <p>★★★★★ 1</p> <p>Südtirol - Alto Adige</p>	 <p>ESCURSIONE · BOLZANO E DINTORNI</p> <p>San Maurizio, Cologna di Sopra fino al punto panoramico Montalto</p> <p>TOP media</p> <p>↔ 11,8 km ▲ 1000m ⌚ 5:00 ore ▼ 1000m</p> <p>Outdooractive Editors</p>	 <p>ESCURSIONE · BOLZANO E DINTORNI</p> <p>Sentiero dei castelli "Castelronda" San Genesio variazione C</p> <p>media</p> <p>↔ 10,6 km ▲ 512m ⌚ 3:18 ore ▼ 512m</p> <p>Jenesien</p>
 <p>ESCURSIONE · BOLZANO E DINTORNI</p> <p>Sentiero del castagno Bolzano-Renon</p> <p>media</p> <p>↔ 11,9 km ▲ 1100m ⌚ 5:00 ore ▼ 640m</p> <p>★★★★★ 1</p> <p>Bozen</p>	 <p>ESCURSIONE · BOLZANO E DINTORNI</p> <p>Sentiero Europeo E5 dal Colle a Nova Ponente</p> <p>facile</p> <p>↔ 11,7 km ▲ 560m ⌚ 3:30 ore ▼ 301m</p> <p>Bozen</p>	 <p>ESCURSIONE · BOLZANO E DINTORNI</p> <p>San Genesio - Cologna - Bolzano</p> <p>media</p> <p>↔ 12,2 km ▲ 338m ⌚ 3:29 ore ▼ 1206m</p> <p>Jenesien</p>

1. Creare una tabella Excel che riporti le informazioni presenti nelle schede qui sopra;
2. Calcolare il totale di km di percorsi facili e di percorsi medi;
3. Calcolare la media dei metri di dislivello rispettivamente per i percorsi facili e quelli medi.
4. Salvare il Foglio Excel in una cartella sul desktop chiamata "escursioni a Bolzano".